








- Beschriftung**
-  BauEGE, Bauerwartungsland Gewerbe
 -  BauEW, Bauerwartungsland Wohnen
 -  Beschriftung
 -  GE, Gewerbegebiete
 -  Kern, Wohnbauland Ortskern
 -  RohBW, Rohbauland Wohnen
 -  WA, allgemeines Wohngebiet



Gemeinde Hohenstein

Maßstab: 1:4.500
Bearbeiter: kvnurs\iHoh0301
Datum: 20.08.2015

Richtwertkarte
 Bodenrichtwerte 2014

Ortsteil Ödenwaldstetten